



GNSS原理及其应用

GNSS MOOC 课程简介

余学祥 教授 博士生导师

1064365177@qq.com ,学院南503办公室, 0554-6632879(O), 13855481080

安徽理工大学空间信息与测绘工程学院

矿山环境与灾害协同监测煤炭行业工程研究中心

安徽省教育厅矿山采动灾害空天地协同监测与预警重点实验室

安徽理工大学导航定位技术应用研究所



课程简史

对安徽理工大学而言，GNSS技术在国内起步较晚，但发展较快。

从教学上来说，经历了从单纯的理论教学到理论与实践教学相结合的转变；

从教研团队上来说，经历了从单兵作战到团队协同攻关的转变；

从教学内容上来说，经历了从单系统到多系统的融合；

从科研上来说，经历了从应用研究到理论与应用研究相结合的转变；

从软件开发上来说，经历了从单一功能软件开发到集成软件和自动化监测软件开发的转变；

从人才培养上来说，经历了由专科到本科、硕士、博士的转变。



课程简史

1) 1998年，我校（原淮南工业学院）在土地管理专科专业开设了《GPS技术与应用》课程，采用张凤举、王宝山编写的《GPS定位技术》教材，学时数为32学时。这是GPS技术在我校，也是在安徽省，首次走进课堂的时间。

2) 2002年，我校（现安徽理工大学）在第一届测绘工程本科专业中开设了《GPS技术原理与应用》课程，课时数和教材没有变化。2003年后，课程名称改为《GPS定位原理及应用》，教材采用徐绍铨、张华海、杨志强、王泽民编写的《GPS测量原理及应用》，但课时数仍然是32学时。



课程简史

3) 2006年，学时数调整为52 学时（其中含12个实验学时）；
2009年，学时数调整为40 学时，并增加了《GPS数据处理》课程（32学时）和《GPS实习》（1周）。

4) 2016年，《GPS数据处理》和《GPS实习》分别更名为《GNSS数据处理》（32学时）和《GNSS实习》（2周）。

5) 2021年，开设《**GNSS原理及其应用**》（56学时）和《GNSS实习》（1周）课程。





课程简史

6) 2007年，在地理信息系统（现地理信息科学）专业开设《GPS定位原理及应用》课程（40学时），2014年在遥感科学与技术专业开设《GPS定位原理及应用》课程（40学时）（→ **GNSS原理及其应用**），2020年在2017级导航工程专业开设《卫星导航数据处理方法》课程（32学时→**48学时**）。

至此，**卫星定位原理及其应用**成为安徽理工大学空间信息和测绘工程学院四个（目前五个）（地理空间信息工程）本科专业和测绘类专业研究生的专业必修课程。



GNSS MOOC 简介

《卫星导航定位原理与应用》MOOC课程(简称“**GNSS MOOC 课程**”):安徽省省级质量工程项目“大规模在线开放课程 (MOOC) 示范项目(卫星导航定位原理与应用) (编号: 2016mooc141) ”

GNSS MOOC 课程由安徽理工大学余学祥、吕伟才和赵兴旺，安徽大学刘辉和胡洪，安徽农业大学董斌和高祥，安徽建筑大学高旭光，广州中海达卫星导航技术股份有限公司邾凯等共同完成，由余学祥负责协调与统稿。合肥亚慕信息科技有限公司负责MOOC课程的视频录制、编辑制作、网络管理等工作。其后，相关高校教师根据教学计划陆续加入MOOC的教学和管理中。



中海达
HI-TARGET



《卫星导航定位原理与应用》MOOC

序号	姓名	单位	职称	学位
1	余学祥	安徽理工大学	教授	博士
2	吕伟才	安徽理工大学	教授	博士
3	赵兴旺	安徽理工大学	教授	博士
4	刘辉	安徽大学	副教授	博士
5	胡洪	安徽大学	讲师	博士
6	董斌	安徽农业大学	教授	博士
7	高祥	安徽农业大学	讲师	博士
8	高旭光	安徽建筑大学	副教授	硕士
9	郝凯	中海达合肥分公司	经理	学士
10	邓健	厦门理工学院	教授	博士
11	鄢继选	甘肃农业大学	副教授	硕士
12	黑君森	中原科技学院	副教授	硕士
13	刘超	安徽理工大学	副教授	博士
14	杨旭	安徽理工大学	讲师	博士
15	陈健	安徽理工大学	讲师	博士

卫星导航定位原理与应用 第9期

开课周期: 2022-09-01 00:00:00 ~ 2023-01-31 00:00:00

课程设置 ^

用户管理

日志管理

学期信息

教辅教材

团队教师

助教管理

邮件模板

课时安排 ^

课程公告 ^

小组管理 ^

课程任务 ^

讨论管理 ^

总分设置 ^

证书管理 ^

姓名 请输入内容



设置团队

序号	头像	老师名称	电话	所在机构	操作
1		余学祥	13855481080	安徽理工大学	
2		吕伟才	13635541031	安徽理工大学	 
3		赵兴旺	18305546971	安徽理工大学	 
4		刘辉	17755117236	安徽大学	 
5		胡洪	15256075296	安徽大学	 
6		董斌	13855138148	安徽农业大学	 



GNSS MOOC课程主要内容

43讲
(视
频及
PDF
文件)

- 1、卫星导航定位系统基础知识——13讲
- 2、卫星导航定位基本原理——10讲
- 3、误差来源及其克服措施——7讲
- 4、卫星导航定位控制网的实施——5讲
- 5、数据处理及质量评价——5讲
- 6、数据处理软件简介——1讲
- 7、应用案例——2讲

40个
附件
PDF
文件)

视频总时长为7h41m04s





《卫星导航定位原理与应用》MOOC课程结构表

课程名称	卫星导航定位原理与应用	总学时	48	学分	3	视频 时长	7b41m 03s
序号	视频标题	时长/ 分:秒	主讲 教师	序号	视频标题	时长/ 分:秒	主讲 教师
第1章 绪论		30:31		第5章 GNSS测量误差来源及其改正		71:40	
第1讲	GNSS卫星定位系统简介	15:46	余华祥教授	第24讲	GNSS误差分类	5:53	吕伟才副教授
第2讲	GNSS系统的组成与特点	11:57	高伟光教授	第25讲	与卫星有关的误差	11:34	吕伟才
第3讲	GNSS技术的应用前景	5:08	高伟光	第26讲	对流层及其影响	8:49	吕伟才
第2章 坐标系统和时间系统		40:42		第27讲	电离层及其影响	9:28	吕伟才
第4讲	天球坐标系统与地球坐标系统	9:47	余华祥	第28讲	多路径误差	11:45	吕伟才
第5讲	GNSS测量中常用坐标系统	9:35	余华祥	第29讲	接收机钟的钟误差	11:03	吕伟才
第6讲	时间系统概述	12:19	赵兴旺副教授	第30讲	卫星、接收机天线相位中心误差	13:08	吕伟才
第7讲	GNSS时间系统	8:41	赵兴旺	第6章 GNSS测量技术设计与实施		57:45	
第3章 卫星信号和导航电文		69:02		第31讲	GNSS测量的技术设计(上)	10:59	刘博副
第8讲	卫星信号基础	11:27	胡洪讲师	第32讲	GNSS测量的技术设计(下)	12:55	刘博副教授
第9讲	GNSS卫星导航电文	13:36	胡洪	第33讲	GNSS测量的外业实施	11:43	刘博副
第10讲	GNSS卫星信号	14:52	胡洪	第34讲	技术设计书的编写	11:40	刘博副
第11讲	GNSS卫星星历	10:21	赵兴旺	第35讲	GNSS的作业模式	10:48	刘博副
第12讲	GNSS卫星位置计算	9:21	赵兴旺	第7章 GNSS测量数据处理		46:11	
第13讲	GNSS接收机及其操作	9:25	郝凯	第36讲	数据预处理与质量检核	7:51	高伟光
第4章 卫星定位基本原理		113:23		第37讲	GNSS基线向量解算	8:23	余华祥
第14讲	GNSS观测与观测方程	12:37	高伟光讲师	第38讲	基线向量网平差	10:42	赵兴旺
第15讲	观测值线性组合	12:11	高伟光	第39讲	GNSS网基准系统转换	10:39	余华祥
第16讲	伪距绝对定位原理与精度评价	9:43	高伟光讲师	第40讲	GNSS网高程系统转换	8:36	余华祥
第17讲	整周载波的检测与估计	12:32	胡洪	第8章 GNSS技术应用		32:10	
第18讲	整周载波和整周载波相位	14:52	胡洪	第41讲	GNSS技术在开采沉陷自动化监测中的应用	13:58	余华祥
第19讲	GNSS相对定位基本原理	9:19	余华祥	第42讲	GNSS技术在无人船水下地形测量中的应用	8:15	郝凯
第20讲	GNSS差分定位技术	12:04	余华祥	第43讲	基线解算软件介绍	9:57	高伟光
第21讲	GNSS卫星导航原理	10:38	赵兴旺				
第22讲	GNSS测速、测时、测姿态	9:50	赵兴旺				
第23讲	精密单点定位技术	9:37	高伟光				

GNSS MOOC课程结构

章节创建

+同级目录

+子目录

第1章 第一章 绪论

已上线

第1节 第1讲 GNSS卫星定位系统简介

已上线

随堂练习1

已上线

在线作业1

已上线

第2节 第2讲 GNSS系统的组成与特点

已上线

随堂练习2

已上线

在线作业2

已上线

第3节 第3讲 GNSS技术的应用前景

已上线



GNSS MOOC测试练习题

★883道测试练习题：

- 209道选择题（其中，单选题47题，多选题162题）
- 405道判断题
- 122道填空题
- 名词解释 68 题
- 简答题74题
- 计算题5题

★期中、期末测试题：两份

及时进行更新完善



GNSS MOOC课程成绩考核

GNSS MOOC课程成绩由**课程学习进度**、**随堂练习成绩**、**在线作业成绩**、**在线考试**四个单项共同构成，各单项总分为100分；MOOC课程综合成绩由视频学习（课程学习进度）权重30%、随堂练习权重15%、在线作业权重20%、线上测试权重25%、课程讨论5%（10条讨论信息）、图文学习5%等五个部分按权重计算。

我校的《GNSS原理及其应用》课程是专业核心课程，56学时3.5学分。其成绩由两部分构成：传统纸质版笔试成绩占总成绩的60%（60分），平时成绩占总成绩的40%（40分）。MOOC课程综合成绩占平时成绩的50%（20分），平时成绩的另外50%（20分）由MOOC课程中不便于测试的线下练习、实验和出勤等构成。



GNSS MOOC课程注册

首先登录安徽省网络课程学习中心（e会学）或输入网址：[https://](https://www.ehuixue.cn)

www.ehuixue.cn

注：页面左上角有手机版APP，可以下载，学生可在移动手机端观看课程；手机端老师只能学习，不能上传视频课件、不能批改作业等。



The screenshot shows the homepage of the Anhui Online Courses Learning Center (e-huixue.cn). The top navigation bar includes links for Home, Courses, Schools, News, Teachers, and About Us. A search bar and a red box containing 'APP' and 'Login/Registration' are also visible. The main banner features a search bar with the text '卫星导航' (Satellite Navigation) and a 'Search' button. Below the banner, there are categories like Surveying, Public Security Technology, Forestry Engineering, etc. The search results section shows '1 result found for 卫星导航'. The course '卫星导航 定位原理与应用' (Satellite Navigation: Principles and Applications) by Yu Xueyang is displayed, with a progress indicator showing 'Progress to Week 2'.



GNSS MOOC课程注册

对于老师，登录第九期开课链接网址<https://www.ehuixue.cn/index/detail/index?cid=38329>后，正确登录自己的注册账号后，选择“教师主页”（学生选择“个人中心”）后即可进入相应界面。

账号登录

短信登录

1064365177@qq.com

.....

84276

84276



登录

忘记密码

去注册





对于老师，进入课程界面；选择“课程管理”，进行学习班级的设置。

安徽省网络课程学习平台

首页 试题管理 试卷管理 课件管理 **课程管理** 教学任务

搜索您需要的 




余学祥

个人中心
我的信息
我的学习
加入小组
我的收藏
我的任务
互批任务
我的笔记
相关活动
我的证书

课程数 1
课次数 8
团队课程数 0

课件数 139
试卷数 0
试题数 902

主题数 6708
回复数 1413
参与总人数 346

浏览总量 405902
访问总人数 12071
学习总人数 9193

我的辅导工作量


随堂 作业 考试


发帖数 回复数 评论数


公告数 常见问题数

近一周访问量



在弹出的两个界面（1）、（2）中选择“管理”。

普通课程 学分课程 团队课程

请输入搜索关键词



卫星导航定位原理与应用 [已发布] [已通过] [已上线]

课程总期数：8 学习人数：9193

查看

管理



卫星导航定位原理与应用 [已发布] [已通过] [已上线]

课程总期数：8 学习人数：9193

卫星导航定位原理与应用 第8期 [已发布] [已通过] [已上线] [更新中]

学习人数：2 开课周期：2022-02-23 00:00:00 ~ 2022-07-20 00:00:00

上次更新	课件个数	练习个数	作业个数	考试个数	视频时长
2022-03-05	86	43	43	2	7:41:4

管理

冻结



在弹出的界面中 选择“小组管理”中的“学习小组”。

首页试题管理试卷管理课件管理课程管理教学任务

搜索您需要的



卫星导航定位原理与应用 第8期

开课周期：2022-02-23 00:00:00 ~ 2022-07-20 00:00:00

课程设置 ^

学期信息

教辅教材

团队教师

助教管理

邮件模板

课时安排 ^

课程公告 ^

小组管理 ^

学习小组



卫星导航定位原理与应用

课程主体情况：[\[已发布\]](#) [\[已通过\]](#) [\[已上线\]](#)

课程总期数：8 学习人数：9193

[返回](#)

第 8 学期 基础设置

开课周期

2022-02-23 00:00:00 至 2022-07-20 00:00:00

已设置开课模式且学期主体信息上线后开课时间将不可修改。

学期标签

X 测绘类

+



在弹出的界面中 选择“添加小组”：

卫星导航定位原理与应用 第8期

开课周期：2022-02-23 00:00:00 ~ 2022-07-20 00:00:00

课程设置 ▾

课时安排 ▾

课程公告 ▾

小组管理 ^

学习小组

课程任务 ▾

小组名称/代码



添加小组

序号	小组名称	小组代码	小组邀请码	小组人数	创建时间	操作
1	安徽理工大学测绘工程专业2019级3班	AUST-SAME-201903	56764906	0	2022-03-05	   
2	安徽理工大学测绘工程专业2019级2班	AUST-SAME-201902	37479310	0	2022-03-05	   
3	安徽理工大学测绘工程专业2019级1班	AUST-SAME-201901	16687710	2	2022-03-05	  



在弹出的界面中 输入小组名称（如“安徽理工大学测绘工程专业2020级1班”）、小组代码（如“AUST-SAME-202001”），并点击“获取邀请码”（如“36350059”），然后“保存”即可。教师需要将该邀请码发给班级学生，以便于对班级学习动态的管理。

编辑小组

*小组名称

安徽理工大学测绘工程专业2020级1班

小组代码

AUST-SAME-202001

小组邀请码

36350059

重新获取(52)

发放给学生

保存

取消

*请老师在课程上线之后再将邀请码



团队教师创建学习小组的基本原则

为便于管理，各位老师在创建学习小组时，按以班级为基本单位进行。小组名称命名规则为“学校名称+专业名称+年级和班级”，如“安徽理工大学测绘工程专业2019级1班”；小组代码命名规则为“学校名称英文简写+专业名称英文简写+年级和班级阿拉伯数字”，如“AUST-SAME-201901”。教师需将小组（班级）名称、代码、小组邀请码（学习码）提前发给所在班级的学生！！学生在进行课程学习时，必须选择正确的小组（班级）或邀请码，否则会引起后期学习成绩统计、学习状态监控的错误。

对于教师，相关使用说明参见：“E学会平台新版-教师端使用说.pdf”。



GNSS MOOC课程注册与登录

学生注册时，利用页面右上方“注册/登录”按钮，选择“注册”先注册一个账号。注册时使用邮箱，再输入密码（初始密码为：123456），确认密码，并勾选《注册协议》和《版权声明》，最后点击注册。

注册成功后，点击“注册/登录”按钮中的“登录”，输入邮箱或者手机号，输入密码，验证码，即可登录。**注意修改个人密码。**如需添加课程进行学习，则需完善信息，需要填写手机号。

注：已通过系统录入了学生信息（姓名，邮箱，手机号，学号，性别，所在院校）的人员，不必注册，利用邮箱或者手机号可直接登录。注意修改个人密码。

注册

×

用户注册

请输入邮箱

请输入密码

请确认密码

请输入验证码

☐ 我已阅读并接受 [《注册协议》](#) 和 [《版权声明》](#)

注册

已有账号？去登录



GNSS MOOC课程账号激活

如果学生是**首次登录**，请点击“**个人中心**”，进入“**我的信息**”中通过“**修改**”按钮完善个人账号信息，信息完善后点击“**保存**”按钮账号即可激活。用户名，**昵称为必填项**，为不影响后期申请课程证书，建议用户名修改为**真实姓名**。

如需**修改账号密码/更换手机号/更换邮箱**也是在个人中心—我的信息中进行操作。



个人信息	账号信息
姓名	账号 422125
性别 保密	手机号 17355438313
学历 保密	邮箱号
生日 无	当前登录 账号
机构 安徽理工大学	第三方账号
身份证号 无	



GNSS MOOC课程学习链接

平台：安徽省网络课程学习中心（e会学） [https:// www.ehuixue.cn](https://www.ehuixue.cn)

GNSS MOOC第九期开课的课程链接网址：

<https://www.ehuixue.cn/index/study/inclass.html?cid=38329>

手机终端app：扫描二维码下载

初始密码：123456



对于学生，相关使用说明参见：“E学会平台新版-学生操作手册.pdf”。



GNSS MOOC课程说明

搜索框中输入 **“卫星导航定位原理与应用”**
后点击 **“搜索”** 图标，
弹出搜索到的改课程
（开课时间段：2022-09-01至2023-01-31），点击
“卫星导航定位原理与应用” 课程图片，即可
进入课程学习。



The screenshot shows the search results for the course "卫星导航定位原理与应用" (Satellite Navigation Principles and Applications). The search bar at the top contains the course name. Below the search bar, there are navigation tabs for different categories: 交通运输类, 林学类, 茶学类, 植物生产类, 公安技术类, 林业工程类, 农业工程类, and 查看更多. The results section shows 1 result for the course. The course is listed with the title "卫星导航定位原理与应用", the instructor "余学祥", and the university "安徽理工大学". The course status is "正在进行" (In Progress). The course duration is "2022-09-01 至 2023-01-31" and the mode is "随堂模式" (Classroom Mode). The course description mentions that it was created in 1978 with the first GPS test satellite launch, and it provides high-precision, all-weather navigation technology. The course is 461 minutes long and has 64 participants. The page number is 1.



GNSS MOOC课程界面

进入个人学习中心后，要注意选择正确的学习小组(班级)、输入小组(班级)邀请码。如“安理大学导航2020级1班”的邀请码为“28570565”，以便于按班级进行管理。

安徽高等教育智慧教育平台
安徽省网络课程学习中心

首页 课程 院校 新闻 教师 关于我们 ...

搜索 APP

首页 / 课程主页

课程分享

卫星导航定位原理与应用

主讲教师 余学祥/安徽理工大学

学习人数 64

开课周期 2022年09月01日 ~ 2023年01月31日

教学进度 预报名 进行中 已完结

课程期次 第9次开课 进行至第3周，共22周

收藏 继续学习

课程详情 教辅教材 课程评价 常见问题

logo未上传

卫星导航定位原理与应用 第9期

开课周期: 2022-09-01 00:00:00 ~ 2023-01-31 00:00:00

课程设置 课时安排 课程公告 小组管理 学习小组 课程任务 讨论管理 总分设置 证书管理 课程统计

小组名称/代码

序号	小组名称	小组代码	小组邀请码	小组人数	创建时间
1	安理大2022级研究生	AUST-SMST-2022 Mas	58146460	0	2022-09-18
2	安理大遥感2020级2班	AUST-RSST-2020 02	55193325	0	2022-09-18
3	安理大遥感2020级1班	AUST-RSST-2020 01	15847481	0	2022-09-18
4	安理大导航2020级2班	AUST-NavE-2020 02	21449675	0	2022-09-18
5	安理大导航2020级1班	AUST-NavE-2020 01	28570565	0	2022-09-18
6	厦门理工学院	XMUT-SAME-202 001	56619841	37	2022-09-10



GNSS MOOC课程界面



安徽高等教育智慧教育平台
安徽省网络课程学习中心

[首页](#)[课程](#)[院校](#)[新闻](#)[教师](#)[关于我们](#)[...](#)[搜索](#) [APP](#)[首页](#) / [课程主页](#)[课程分享](#)

安徽理工大学
ANHUI UNIVERSITY OF SCIENCE & TECHNOLOGY

卫星导航定原理与应用

课程负责人：余学祥 教授/博导

安徽省网络课程学习中心

卫星导航定位原理与应用

主讲教师 余学祥/安徽理工大学

学习人数 64

开课周期 2022年09月01日 ~ 2023年01月31日

教学进度 [预报名](#) [进行中](#) [已结课](#)

课程期次 [第9次开课](#) [进行至第 3 周，共 22 周](#)

[收藏](#)[继续学习](#)[课程详情](#)[教辅教材](#)[课程评价](#)[常见问题](#)

logo未上传



GNSS MOOC课程界面

[返回](#)

卫星导航定位原理与应用


课程界面

[讲义附件](#)[课程分享](#)   [目录](#)[讨论](#)[笔记](#)

√第1章 第一章 绪论

√第1节 第1讲 GNSS卫星定位系统简介 


 在线作业1 


√第2节 第2讲 GNSS系统的组成与特点 


 在线作业2 

√第3节 第3讲 GNSS技术的应用前景 


 在线作业3 

第4节 第1讲 GNSS卫星定位系统简介-余学祥 

第5节 第2讲 GNSS系统的组成与特点-董斌 

第6节 第3讲 GNSS技术的应用前景-董斌 

√第2章 第二章 坐标系统和时间系统

√第1节 第4讲 天球坐标系与地球坐标系 



GNSS MOOC在线作业界面

卫星导航定位原理与应用

在线作业1

在线作业界面

1. 可尝试次数: 1 次, 取最高得分作为最终成绩
 2. 测验限时: 无限时
 3. 任务周期: 长期
- ☐ 依照学术诚信条款, 我保证本测验答案是我独立完成的。

参加测验

有效提交次数	0/1
有效测验成绩	0/21.00

次数	测验时间	得分	操作
----	------	----	----

课程分享



√第1章 第一章 绪论

√第1节 第1讲 GNSS卫星定位系统简介

目 在线作业1

√第2节 第2讲 GNSS系统的组成与特点

目 在线作业2

√第3节 第3讲 GNSS技术的应用前景

目 在线作业3

第4节 第1讲 GNSS卫星定位系统简介-余学祥

第5节 第2讲 GNSS系统的组成与特点-董斌

第6节 第3讲 GNSS技术的应用前景-董斌

√第2章 第二章 坐标系统和时间系统

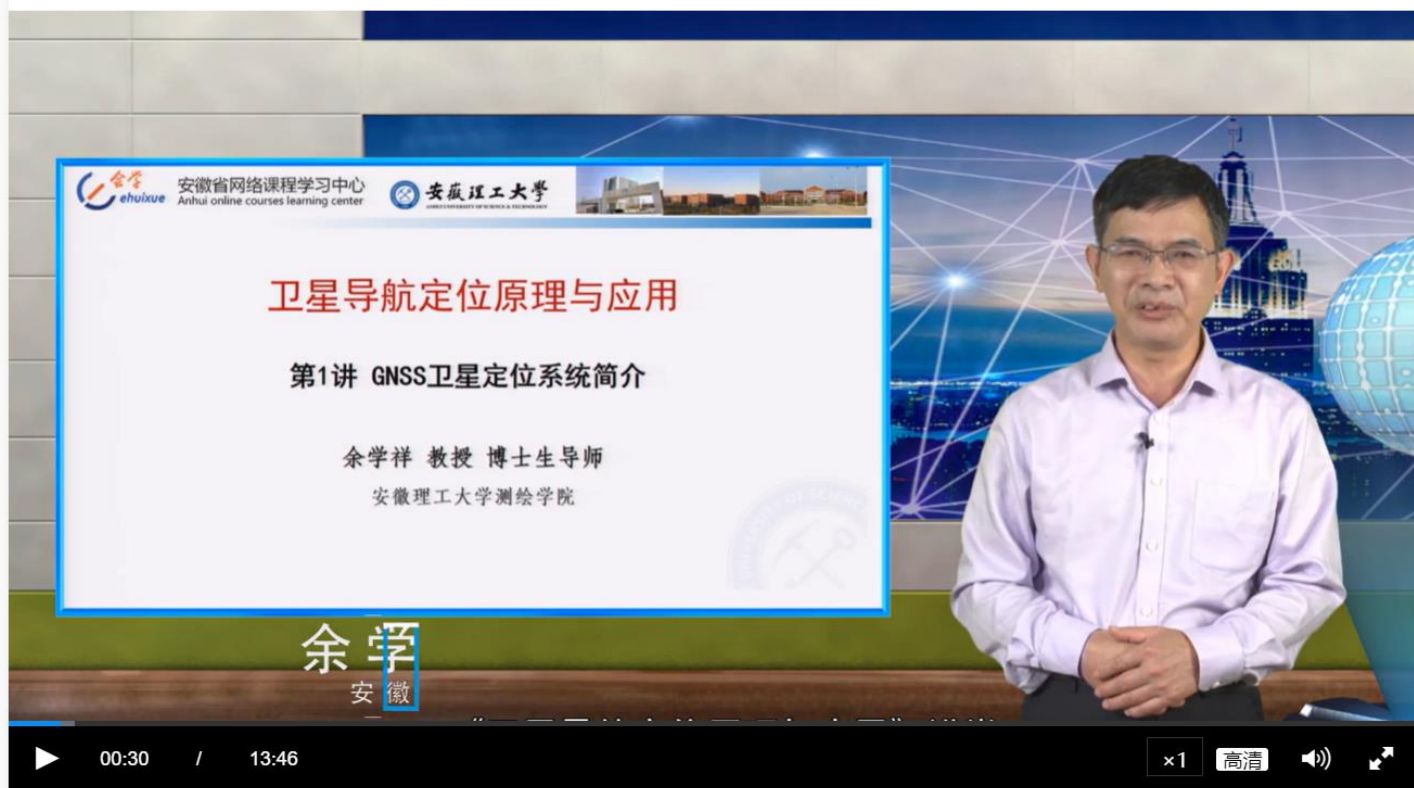
√第1节 第4讲 天球坐标系与地球坐标系



GNSS MOOC课程界面-讲义附件

返回

卫星导航定位原理与应用



卫星导航定位原理与应用

第1讲 GNSS卫星定位系统简介

余学祥 教授 博士生导师
安徽理工大学测绘学院

余学
安徽

00:30 / 13:46

×1 高清

讲义附件

附件 (拖动右下角调整界面)

[国办发\[2013\]97号《国家卫星导航产业中长期发展规划》](#)

课程分享

第2章 第一节 从标系统和时间系统



GNSS MOOC课程界面-课时安排

当前得分
未发布
满分100

学习进度
0%

卫星导航定位原理与应用第8次开课

上次学到

☆评价课程



余学祥 安徽理工大学

第1讲 GNSS卫星定位系统简介

继续学习 >>

公告

课时安排

考核标准

作业练习

课程讨论

课堂笔记

互批任务

学习进度

课时安排

√ 第1章 第一章 绪论

√ 第1节 第1讲 GNSS卫星定位系统简介



目 在线作业1

√ 第2节 第2讲 GNSS系统的组成与特点



目 在线作业2

√ 第3节 第3讲 GNSS技术的应用前景



目 在线作业3



GNSS MOOC课程界面-作业练习

当前得分
未发布
满分100

学习进度
0%

公告

课时安排

考核标准

作业练习

课程讨论

课堂笔记

互批任务

学习进度

学习小组

课程分享

卫星导航定位原理与应用第8次开课

上次学到

第1讲 GNSS卫星定位

余学祥 安徽理工大学

第1讲 GNSS卫星定位系统简介

考试

作业

练习

作业分享专区

请输入内容

Q

第9章 课程期中线上测试

第10章 课程结束线上测试

开始: 不限
结束: 不限
未参加

开始: 不限
结束: 不限
未参加

公告

课时安排

考核标准

作业练习

课程讨论

课堂笔记

互批任务

学习进度

学习小组

课程分享

卫星导航定位原理与应用第8次开课

上次学到

第1讲 GNSS卫星定位系统简介

余学祥 安徽理工大学

第1讲 GNSS卫星定位系统简介

考试

作业

练习

作业分享专区

请输入内容

Q

在线作业1

在线作业2

在线作业3

在线作业4

开始: 不限
结束: 不限
未参加

开始: 不限
结束: 不限
未参加

开始: 不限
结束: 不限
未参加

开始: 不限
结束: 不限
未参加

在线作业5

在线作业6

在线作业7

在线作业8

开始: 不限
结束: 不限
未参加

开始: 不限
结束: 不限
未参加

开始: 不限
结束: 不限
未参加

开始: 不限
结束: 不限
未参加

在线作业9

在线作业10

在线作业11

在线作业12

开始: 不限
结束: 不限
未参加

开始: 不限
结束: 不限
未参加

开始: 不限
结束: 不限
未参加

开始: 不限
结束: 不限
未参加

在线作业13

在线作业14

在线作业15

在线作业16

开始: 不限
结束: 不限
未参加

开始: 不限
结束: 不限
未参加

开始: 不限
结束: 不限
未参加

开始: 不限
结束: 不限
未参加



GNSS MOOC课程界面-课程讨论

当前得分
未发布
满分100

学习进度
0%

公告

课时安排

考核标准

作业练习

课程讨论

课堂笔记

卫星导航定位原理与应用第8次开课



余学祥 安徽理工大学

上次学到

第1讲 GNSS卫星定位系统简介

☆评价课程

继续学习 >>

全部讨论

全部

教师答疑区

课堂交流区

综合讨论区

精华帖

+我要发帖



余学祥

老师参与

置顶

GNSS定位中，大气误差是如何产生的？

02-22 23:47

0 0

共 1 条

上一页

1

下一页

10 条/页





GNSS MOOC课程界面-课堂笔记

当前得分
未发布
满分100

学习进度
0%

卫星导航定位原理与应用第8次开课

上次学到

☆评价课程



余学祥 安徽理工大学

第1讲 GNSS卫星定位系统简介

继续学习 >>

公告

课时安排

考核标准

作业练习

课程讨论

课堂笔记

互批任务

学习进度

学习小组

我的

分享笔记

共 0 条

上一页

下一页

10 条/页 ▼



GNSS MOOC课程界面-学习进度

当前得分
未发布
满分100

学习进度
0%

公告

课时安排

考核标准

作业练习

课程讨论

课堂笔记

互批任务

学习进度

学习小组

课程分享

卫星导航定位原理与应用第8次开课

上次学到
第1讲 GNSS卫星定位系统简介

☆评价课程

继续学习 >>

进度&成绩

个人&班级

成绩明细

课程总体进度	0 / 174	任务点完成数	0 / 174	视频任务	0 / 43	图文任务	0 / 43
考试任务	0 / 2	作业任务	0 / 43	练习任务	0 / 43	讨论任务	0 / 0

第1章 第一章 绪论

第1节 第1讲 GNSS卫星定位系统简介

随堂练习1

在线作业1

第2节 第2讲 GNSS系统的组成与特点

随堂练习2

未完成
未完成
未完成
未完成
未完成

查看更多



当前得分
未发布
满分100

学习进度
0%

卫星导航定位原理与应用第8次开课

上次学到

☆评价课程



余学祥

安徽理工大学

第1讲 GNSS卫星定位系统简介

继续学习 >>

公告

课时安排

考核标准

作业练习

课程讨论

课堂笔记

互批任务


学习进度

学习小组

安徽理工大学测绘工程专业2019级1班

总人数: 2

创建时间: 2022-03-05 09:28:16

序号	头像	姓名	得分	加入时间
1		余*祥	--	2022-03-06 08:36:06
2		刘*	--	2022-03-06 10:32:00

共 2 条

10条/页

<

1

>

前往

1

页

GNSS MOOC课程界面-学习小组

课程分享





《GNSS定位原理与数据处理》教学资源网站：安徽理工大学空测学院 <http://geer.aust.edu.cn/>



安徽理工大学
ANHUI UNIVERSITY OF SCIENCE & TECHNOLOGY

GNSS定位原理与数据处理

网站首页 | 课程简介 | 教学团队 | 研究成果 | 教学大纲 | 教学资源 | 实验教学 | 实习实训 | 课程设计 | 最新动态 | 联系我们

栏目导航

更多

- 网站首页
- 课程简介
- 教学团队
- 研究成果
- 教学大纲
- 教学资源
- 实验教学
- 实习实训
- 课程设计
- 最新动态
- 联系我们



中国成功发射第23颗北斗导航卫星

通知动态

更多

- 北斗卫星发射一览表20200623
- 北斗卫星发射一览表20200309
- 我国成功发射第五十四颗北斗导航卫星
- 北斗卫星发射一览表20191216
- 我国成功发射第五十二、五十三颗北斗导航卫星
- e会学MOOC学习手册-学生端
- 余学祥等《卫星导航定位原理与应用》GNSS MOOC学习课...

课程介绍

全球卫星导航系统（Global Navigation Satellite System，GNSS）作为测绘科学技术的三大高新技术之一，在国民经济建设、国防建

首页



安徽理工大学
ANHUI UNIVERSITY OF SCIENCE & TECHNOLOGY

GNSS定位原理与数据处理

网站首页 | 课程简介 | 教学团队 | 研究成果 | 教学大纲 | 教学资源 | 实验教学 | 实习实训 | 课程设计 | 最新动态 | 联系我们

栏目导航

- 网站导航
 - 网站首页
 - 课程简介
 - 教学团队
 - 研究成果
 - 教学大纲
 - 教学资源
 - 实验教学
 - 实习实训
 - 课程设计
 - 最新动态
 - 联系我们

当前位置： 网站首页>最新动态

北斗卫星发射一览表20200623	2020-10-29
北斗卫星发射一览表20200309	2020-04-16
我国成功发射第五十四颗北斗导航卫星	2020-04-16
北斗卫星发射一览表20191216	2019-12-31
我国成功发射第五十二、五十三颗北斗导航卫星	2019-12-31
e会学MOOC学习手册-学生端	2019-11-30
余学祥等《卫星导航定位原理与应用》GNSS MOOC学习课程简介	2019-11-30
北斗卫星发射一览表20191123	2019-11-30
我国成功发射第五十、五十一颗北斗导航卫星	2019-11-30
北斗卫星发射一览表20191105	2019-11-06
我国成功发射第四十九颗北斗导航卫星	2019-11-06

动态



《GNSS定位原理与数据处理》教学资源网站

教学资源



本站首页 | 课程简介 | 教学团队 | 研究成果 | 教学大纲 | 教学资源 | 实验教学 | 实习实训 | 课程设计 | 最新动态 | 联系我们

栏目导航

网站导航

- 网站首页
- 课程简介
- 教学团队
- 研究成果
- 教学大纲
- 教学资源
- 实验教学
- 实习实训

当前位置: 本站首页>>实习实训

- 安徽理工大学CORS系统基准框架简介 2016-12-08
- 学生实习实验照片 2016-12-08
- 安徽理工大学山南新校区GNSS实习基地简介 2016-12-08
- 安徽理工大学山南新区数字测绘实习基地简介 2016-12-08
- 安徽理工大学CORS系统基准框架简介 2016-12-07
- GNSS测量调度计划表(见附件) 2016-12-07
- GNSS测量调度计划表 2016-12-06
- GNSS实习实训十讲 2016-12-06

《GPS定位原理及应用》试卷1

2016-12-06 15:15

《GPS定位原理及应用》试卷1

	一	二	三	四	五	六	总分
标准分	30	15	15	25	15		100
得分							

一、名词解释[30分, 1、2题各3分, 3~8题各4分]

- 卫星轨道平面直角坐标系
- 相对论效应
- CORS系统
- 大气折射
- 多路径效应
- 周跳
- 坐标联测点
- 岁差

二、判断题[15分, 每题1分]

以下说法是否正确? 正确的打“√”, 错误的打“×”。

- 瞬时天球坐标系和瞬时地球坐标系的原点相同, Z轴指向相同, 但X轴指向不相同。()
- 测站对卫星的高度角和方位角在WGS-84空间直角坐标系中表示最为方便。()
- GPS卫星的核心设备是原子钟, 为GPS测量提供高精度的时间标准。()
- GPS网的内可靠性亦称观测的可控性, 是指在一定的显著水平和检验功效下, 用数理统计方法所能探测出的在基线向量中存在的最小粗差。()
- 以春分点为参考点, 以春分点的周日视运动确定的时间系统称为世界时。()
- 北斗系统空间部分由地球同步轨道卫星、倾斜轨道卫星和中圆轨道卫星组成。()
- 在GPS测量中, 描述卫星的运行位置和状态是在空间固定的坐标系统中进行的。()
- GPS数据预处理的主要目的, 是对原始观测数据进行编辑、加工与整理, 分流各种专用的信息文件, 为进一步的平差计算做准备。()
- 卫星的真近点角是, 卫星轨道平面与地球赤道面之间的夹角它确定了卫星在轨道上的瞬时位置。()



《GNSS定位原理与数据处理》教学资源网站

教学资源



安徽理工大学
ANHUI UNIVERSITY OF SCIENCE & TECHNOLOGY

GNSS定位原理与数据处理

精品资源共享课程

本站首页 | 课程简介 | 教学团队 | 研究成果 | 教学大纲 | 教学资源 | 实验教学 | 实习实训 | 课程设计 | 最新动态 | 联系我们

栏目导航

网站导航

- 网站首页
- 课程简介
- 教学团队
- 研究成果
- 教学大纲
- 教学资源
- 实验教学
- 实习实训
- 课程设计
- 最新动态
- 联系我们

当前位置: 本站首页>>教学资源

- 教学资源 2016-12-08
 - 《卫星导航定位原理及应用》习题集——选择题及参考答案(见附件) 2016-12-07
 - 《卫星导航定位原理及应用》习题集——填空题及参考答案(见附件) 2016-12-07
 - 《卫星导航定位原理及应用》习题集——判断题及参考答案(见附件) 2016-12-07
 - 《卫星导航定位原理及应用》习题集——名词解释(见附件) 2016-12-07
 - 《卫星导航定位原理及应用》习题集——简答题及答案(见附件) 2016-12-07
 - 《卫星导航定位原理及应用》习题集——计算题及参考答案(见附件) 2016-12-07
 - GPS定位原理与应用 第七章 GNSS数据处理简介 2016-12-06

栏目导航

网站导航

- 网站首页
- 课程简介
- 教学团队
- 研究成果
- 教学大纲
- 教学资源
 - 教学课件及资源
 - 习题训练
 - 试卷测试
- 实验教学
 - 实验指导书
 - 实验要求
 - 实验项目
 - 实验教材
 - 实验报告
- 实习实训
 - 实习大纲
 - 实习指导书
 - 实习基地
- 课程设计
- 最新动态
- 联系我们

当前位置: 本站首页>>教学资源>>教学课件及资源

- 教学资源 2016-12-08
 - 《卫星导航定位原理及应用》习题集——选择题及参考答案(见附件) 2016-12-07
 - 《卫星导航定位原理及应用》习题集——填空题及参考答案(见附件) 2016-12-07
 - 《卫星导航定位原理及应用》习题集——判断题及参考答案(见附件) 2016-12-07
 - 《卫星导航定位原理及应用》习题集——名词解释(见附件) 2016-12-07
 - 《卫星导航定位原理及应用》习题集——简答题及答案(见附件) 2016-12-07
 - 《卫星导航定位原理及应用》习题集——计算题及参考答案(见附件) 2016-12-07
 - GPS定位原理与应用 第七章 GNSS数据处理简介 2016-12-06
 - GPS定位原理与应用 第六章 GNSS测量的实施 2016-12-06
 - GPS定位原理与应用 第五章 GNSS测量的误差来源 2016-12-06
 - GPS定位原理与应用 第四章 GNSS定位基本原理 2016-12-06
 - GPS定位原理与应用 第三章 卫星运动基本知识及其坐标计算 2016-12-06
 - GPS定位原理与应用 第二章 GPS测量的坐标系统和时间系统 2016-12-06
 - GPS定位原理与应用 第一章 绪论(后两节) 2016-12-06



教学成果奖





支撑成果

	成果名称	数量	备注
1	教学研究项	20项	5个省级本科教学工程 4个教学资源建设项目 5个规划教材建设项目 6个教改项目
2	教研论文	13篇	
3	规划教材	4本	
4	出版专著	3本	
5	科研项目	25项	5项国家级、省部级纵向， 20余项横向



支撑成果

	成果名称	数量	备注
6	科技成果奖	6项	
7	发明专利	4项	
8	软件著作权	4项	
9	学生部分获奖	7项	
5	GNSS MOOC和教学资源	4项	



安徽省网络课程学习中心
Anhui online courses learning center



安徽理工大学
ANHUI UNIVERSITY OF SCIENCE & TECHNOLOGY



谢谢！

2022.09.01